







# Plan sytuacyjny MIR-PIB, ul. Kołłątaja 1

POWIERZCHNIA DO ODŚNIEŻANIA

DROGI I PLACE  
(NANIERZCHNIA  
BETONOWA  
KOSTKA BRUKOWA  
ASFALT)  
= 3750 m<sup>2</sup>

## LEGENDA

- A, B, C - symbol budynku
-  - ogrodzenie terenu
-  - brama wjazdowa
-  - furtka
-  - duży znak sł. ochrony (kondygnacja trzecia)
-  - szlaban (zapora)
-  - miejsce dla wozu bojowego SP

